

ASUNTO: Acta Circunstanciada.

ING. Oscar Osvaldo Guijarro Espinosa.
Presidente Municipal
Presente:

At'n: C. Deisy Anali García Ramírez.
Secretario General.

Por medio de la presente reciba un cordial saludo, a la vez que hago propia la ocasión y en mi carácter de Sindico Municipal, para remitir el acta circunstanciada la cual consta al asunto correspondiente al inventario de Sindicatura de la fecha 01 de Octubre de 2015, esto con la finalidad de hacer de su conocimiento que todo se entregó en buenas condiciones y la revisión se llevó a cabo de forma satisfactoria.

Para que en tiempo y forma se proceda para los efectos legales que corresponda.

Sin otro en particular me despido de usted quedando a sus apreciables órdenes.

ATENTAMENTE

Cuatla, Jalisco 01 de Octubre de 2015.



Estrella Manuel

C. JUAN MANUEL ESTRELLA JIMENEZ.
SINDICO MUNICIPAL.

PRESIDENCIA MUNICIPAL
C. HIDALGO #12
TEL: 316 38 4 30 80
316 38 4 30 85
cuautlajalisco@live.com.mx
www.cuautlajalisco.com.mx

No. De inventario (1)	Fecha de adquisición (2)	Valor de adquisición (3)	Descripción del bien (4)	Ubicación y colindancias (5)	Clave catastral (6)	Superficie (7)	Uso actual (8)	Título de propiedad (9)	OBSERVACIONES
1	19-Ago-82	200,000.00	EDIFICIO PRESIDENCIA MUNICIPAL	NORTE: 10 mts con Emiliano Zapata, SUR:10 mts con Predio del Mpio. ORIENTE: 8 mts con calle Hidalgo PONIENTE: 8 mts con Predio del Mpio.	322	80 M2	PRESIDENCIA MPAL	ESCRITURA No. 821	
2	04-Abr-85	\$1'800,000.00	RASTRO MUNICIPAL	ORIENTE: 41.70 mts con Alberto Rangel Glez. y Felipe Martínez, PONIENTE: 21.45 mts. J. Jesus Rodriguez Lamas, NORTE: 47 mts con el arroyo de las Pilas y al SUR: 45 mts con calle nueva sin nombre (actualmente 16 de septiembre)	405	1,379 M2	RASTRO MPAL	ESCRITURA No. 1760	
3	28-May-09	DONACION	PLANTA DE TRATAMIENTO DE AGUAS RESIDUALES (PREDIO UBICADO EN LA LOCALIDAD DE TIERRAS BLANCAS)	NORTE: 32.06 mts con resto de la propiedad (calle sin nombre)SUR: 34.91 mts con resto de la propiedad, ORIENTE: 65.63 mts con resto de la propiedad, PONIENTE: 59.84 mts, consistente ne la fraccion numero 3.	544	2,012.81 M2	PROYECTO PLANTA DE TRATAMIENTO DE AGUAS RESIDUALES	ESCRITURA No. 6260	
4	24-Oct-02	DONACION	EDIFICIO CASA DIA	NORTE: 65.08 mts con Plaza de Toros, SUR: 83.15 mts con propiedad de Andres Cardenas, callejon sin nombre de por medio, ORIENTE: 32.61 con resto de la propiedad de Andres Cardenas y al PONIENTE: 43.44 con propiedad de Andres Cardenas y callejon sin nombre de por medio.	79	2,486.00 M2	CASA DIA	ESCRITURA No. 10546	
5	26-Sep-80	10,000.00	EDIFICIO CENTRO DE SALUD	NORTE: 22.50 mts con calle Javier Mina, SUR: 22.50 mts con Andres Sanchez de Arceo, ORIENTE: 22.00 mts con calle Reforma y al PONIENTE: 22.00 mts con Jose Rodriguez Rodriguez	353	495 M2	CENTRO DE SALUD	ESCRITURA No. 217	
6	06-Sep-66	\$400.00	ESCUELA URBANA 305 Y FRACCION DE UNIDAD DEPORTIVA.	ORIENTE: 77.00 mts con Margarito Macedo y 35.00mts. con Geronimo Vargas. PONIENTE: 90.00 mts con Juan Manuel Galvan y 71.00 mts con Maurilio Fregozo. NORTE: 135 mts con Juan Manuel Galvan y al SUR: 63 mts con Maurilio Fregozo y en 30 mts con calle Benito Juarez.	U000511	8,916.00 M2	ESCUELA URBANA 305	ESCRITURA PRIVADA DE VENTA	LA TOTALIDAD DEL PREDIO ES PARA UNIDAD DEPORTIVA DEL CUAL SE FRACCIONO UN AREA PARA LA HOY ESCUELA URBANA 305, JOSE LARA ROBLES
7	04-Ene-77	DONACION	ESCUELA SECUNDARIA TECNICA #19	NORTE: 40.00 mts con Maria Natividad Garcia Velasco, al SUR: en igual medida con Calle Benito Juarez, al ORIENTE: CON 70.00 mts con Maria Natividad Garcia Velasco y al PONIENTE: en igual medida con herederos de Rosalio Vargas.	98	2,800.00 M2	SECUNDARIA TECNICA No. 19	COPIA DE ESCRITURA NUMERO 2,108	ANTECEDENTES EN COPIA DE LA ESCRITURA DE LA ESCUELA SECUNDARIA TECNICA No. 19 (ORIGINAL SE ENCUENTRA EN DICHO PLANTEL)
8	20-Jun-00	DONACION	ESCUELA DE EDUCACION ESPECIAL	NORTE: 63.18 mts con resto de la propiedad, SUR: 50.36 mts con resto de la propiedad, ORIENTE: 88.41 mts con limite de la propiedad y al PONIENTE: 88.23 mts con calle Jesus Samaniego.	U000118	5000.00 M2	PLANTEL 19 COBAEJ	ESCRITURA No. 6,883	
9	13-Oct-10	\$24,573.73	PREDIO "PRESA LAS CODORNICES"	SURORIENTE: en 346.31 en linea quebrada con Juan Manuel Galvan Arceo, NORORIENTE: en 524.13 con Salvador Galvan Ramos, PONIENTE: en 628.83 con Juan Manuel Galvan Arceo y al SUR: en 211.58 mts con Juan Manuel Galvan Arceo.	146	84,737.94 M2	PRESA LAS CODORNICES	ESCRITURA No. 2,634	
10	31/sep/10	ADJUDICADA	UNIDAD DEPORTIVA PRIMERA ETAPA	NORTE: 81.50 mts con Severo Barajas, SUR: 85.75 mts, de los cuales linda 14.85 mts con la calle Benito Juarez, 24.50 mts con la Esc. Secundaria Tecnica No. 19 Idolina Gaona de Cosío, en 46.40 mts con la Primaria Jose Lara Robles, ORIENTE: 153.70, de los cuales en linea quebrada linda en 74.30 mts con Severo Barajas Torres, 79.40 mts con Pastor Garcia Ramos, así como en segundo trazo 70.46 mts, lindando con la escuela Secundaria Tecnica No.19 y al PONIENTE: 202.65 mts 33.15 mts; de los cuales linda en linea quebrada en 135.40 mts con Propiedad de Severo Barajas Torres, 67.25 mts con Remigio Galvan Camacho y la superficie interna de 33.15 mts con la Escuela Secundaria Tecnica numero 19.	59	16,174.86 M2	UNIDAD DEPORTIVA	ESCRITURA No. 2,419	




CUAUTLA JALISCO

Administración 2012-2015

11	31-May-13	\$520,000.00 + DONACION	UNIDAD DEPORTIVA SEGUNDA ETAPA	NORTE: En 87.12 mts en línea recta con propiedad de Severo Barajas Torres (resto de la propiedad), AL SUR: En línea quebrada en 156.91 mts con la Unidad Deportiva Cuautla, Jalisco en 3 deflexiones, iniciando de Poniente a Oriente con 82.76 mts gira al Sur, en 22.52 mts y termina girando al Oriente en 51.64 mts. AL ORIENTE: en 85.83 mts, con propiedad de Pastor García Ramos y en línea quebrada de 3 deflexiones, iniciando de Sur a Norte en 37.25 mts, gira al Oriente en 12.01 girando al Noroeste 65.82 mts con propiedad de Jesús Fernández. AL PONIENTE: En 134.99 mts en línea recta con propiedad de Severo Barajas Torres (resto de la propiedad).	754	17,528.81 M2	UNIDAD DEPORTIVA	ESCRITURA No. 8128	
12	03-Ago-09	DONACION	VIALIDADES DEL JARDIN DE NIÑOS "RAMON CORONA"	Vialidades que corresponden a la Fraccion I, II, III, IV, V y VI.		FRACCION I: 1,017.00 M2 FRACCION II: 1,592.04 M2, FRACCION III: 323.00 M2, FRACCION IV: 1,674.15 M2 FRACCION V: 977.00 M2 y FRACCION VI: 814.00 M2	VIALIDADES	ESCRITURA No. 1,541	
13	08-Feb-01	DONACION	VIALIDADES DEL FRACCIONAMIENTO ALBERTO CARDENAS	CALLE JESUS SAMANIEGO, CALLE JOSE FRANCO LOPEZ, CALLE JOSE MARIA AVILA, CALLE PEDRO SANCHEZ VARGAS Y CALLE FELICIANO MACIAS MENDOZA, ANDADOR PRIMAVERA Y ANDADOR CUAUTLA.		CALLE JESUS SAMANIEGO: 3,380.66 M2 CALLE JOSE FRANCO LOPEZ: 754.31 M2, CALLE JOSE MARIA AVILA: 1,243.94 M2, CALLE PEDRO SANCHEZ VARGAS: 1,736.74 M2, CALLE FELICIANO MACIAS MENDOZA: 737.65 M2, ANDADOR PRIMAVERA: 140.00 M2, ANDADOR CUAUTLA: 140.00 M2	VIALIDADES	ESCRITURA No. 5460	
14			PREDIO UBICADO EN HIDALGO S/N DENOMINADO "JARDIN O PLAZA PRINCIPAL"				PLAZA PRINCIPAL	S/N	SIN ESCRITURAS
15			CEMENTERIO ANTIGUO UBICADO EN LA CALLE CRUZ S/N					S/N	SIN ESCRITURAS
16			CEMENTERIO "PANTEON DE LOS RECUERDOS"					S/N	SIN ESCRITURAS
17	08-Jul-14		CASA DE LA CULTURA UBICADA EN EMILIANO ZAPATA No. 10			1,176.64 M2	CASA DE CULTURA	RESOLUCION No. 3 DECRETO 20,920	
18	08-Jul-14		AUDITORIO MUNICIPAL UBICADO EN HIDALGO No. 15			503.69 M2	AUDITORIO MUNICIPAL	RESOLUCION No. 1 DECRETO 20,920	
19	08-Jul-14		PREDIO UDICADO EN LA LOCALIDAD DE TIERRAS BLANCAS DENOMINADO "PLAZA O JARDIN DE LA LOCALIDAD"			1,599.58 M2	PLAZA O JARDIN DE LA LOCALIDAD	RESOLUCION No. 2 DECRETO 20,920	
20			CASA DE SALUD DE LAS COMUNIDADES					S/N	EN LAS COMUNIDADES DEL CHILACAYOTE, TIERRAS BLANCAS, TOTOTLAN DEL ORO Y CAÑADA GRANDE
21			PREDIO UBICADO EN LA LOCALIDAD DE TOTOTLAN DEL ORO DENOMINADO "JARDIN O PLAZA DE LA LOCALIDAD"					S/N	SIN ESCRITURAS
22			PREDIO UBICADO EN LA LOCALIDAD DEL CHILACAYOTE DENOMINADO "JARDIN O PLAZA DE LA LOCALIDAD"					S/N	SIN ESCRITURAS
23			EXTRACTOS DE ANOTACIONES CATASTRALES DE LAS ESCUELAS DEL MUNICIPIO UBICADAS EN LAS DIFERENTES LOCALIDADES					S/N	TOTOTLAN DEL ORO: ESCUELA JUAN ESCUTIA, JARDIN DE NIÑOS FEDERICO FROEL, CAÑADA GRANDE; ESCUELA RURAL MIXTA No. 84, CHILACAYOTE: PRIMARIA 5 DE MAYO, CUAUTLA: ESCUELA URBANA 306 Y ESCUELA URBANA 305
24	31-May-14	DONACION	PROGRAMA "VIVIENDA DIGNA 2014"	FRACCION 3 TRES: al Norte, en 96.00 mts, antes con la fraccion 4, ahora calle Roble; al Sur, en 96.00 mts con la fraccion 2, ahora calle Eucalipto; al Oriente, en 30.00 mts antes con la fraccion 7, ahora calle Sauce y al Poniente, en 30.00 ms antes con la fraccion 1, ahora calle Tabachin. FRACCION 5: al Norte, en 96.00 mts antes con la fraccion 6, ahora con calle Nogal; al Sur en 96.00 mts antes con la fraccion 4, ahora calle Roble; al Oriente, en 30.00 mts antes con la fraccion 7, ahora calle Sauce y al Poniente, en 30.00 mts antes con la fraccion 1, ahora calle Tabachin.	167	FRACCION 3 TRES: con una extension superficial de 0-28-80.00. FRACCION 5 CINCO: con una extension superficial de 0-28-80.00	FRACCIONAMIENTO "TABACHINES"	ESCRITURA No. 8614	

No.	Asunto	Autoridad que conoce del asunto	Avance del trámite	Observaciones
1	<u>REGULARIZACION DE PREDIOS URBANOS</u>	SECRETARIO GENERAL Y SINDICO	40%	Solicitar al departamento correspondiente (obras publicas), dé continuidad a la elaboracion de la ficha tecnica, para así poder continuar con el tramite de regularizacion

RELACION DE EXPEDIENTES EN TRAMITE "PROGRAMA VIVIENDA DIGNA"	
Nombre del Solicitante	Nombre del Solicitante
1.- Nancy Denisse Robles Rodriguez	33.- Carolina Jazmin Servin Gonzalez
2.- Maria de Jesus Gutierrez Reyes	34.- Ramona Estrada Rodriguez
3.- Maria de Lourdes Rangel Vargas	35.- Rosa Martinez Zamora
4.- Maria Guadalupe Guitron Mora	36.- Maria Esther Barajas Guitron
5.- Cruz Luciano Lomeli Paulo	37.- Manuel Gomez Garcia
6.- Ana Azucena Huerta Pelayo	38.- Jose Concepcion Gutierrez Reyes
7.- Esperanza Montes Gomez	39.- Carlos Carvajal Martinez
8.- Maria Elena Jimenez Leon	40.- Sonia de la Cruz Moran
9.- Carolina Rodriguez Loera	41.- Leobardo Garcia Hernandez
10.- Hector David Rangel Gutierrez	42.- Felipe de Jesus Soltero Garcia
11.- Maria Teresa Briseño Soltero	43.- Livier Rangel Gutierrez
12.- Olivier Cazarez Lopez	44.- Luis Vargas Rangel
13.- Rosario Susana Ramirez de la Cruz	45.- Rufina Cibrian Gil
14.- Carlos Guitron Mora	46.- Roman Zamora Macedo
15.- Filomena Zavalza Villaseñor	47.- Silvia Rito Reynaga
16.- Rocio Aneth Zamora Lopez	48.- Maria Asuncion Fregoso Rodriguez
17.- Jose Salvador Garcia Gomez	49.- Jose Torres Diaz
18.- Consuelo Gabriel Limon	50.- Yesenia Lizet Rubio Chaparro
19.- Alma Rosa Peña Galvan	51.- Graciela Soltero Lepe
20.- Mercedes Rodriguez Hernandez	52.- Celia Elizabeth Robles Rodriguez
21.- Laura Janneth Arceo Soltero	53.- Francisco Peña Galvan
22.- Maria Isabel Soltero Garcia	54.- Maria Isabel Garcia Razon
23.- Alejandra Vaca Perez	55.- Julio Cesar Ibarra Gonzalez
24.- Jose Tomas Garcia Acosta	56.- Beatriz Perez Gutierrez
25.- Nestor Ulises Casillas Soltero	57.- Ana Daria Retana Perez
26.- Enarbol Estrada Rodriguez	58.- Silvia Ibarra Gonzalez
27.- Hedi Yesenia Piña Ambrocio	59.- Maria Elena Rivas Pinto
28.- Angel Padilla de la Cruz	60.- Rosario Perez Bracamontes
29.- Josefina Vargas Reyes	61.- Leticia Garcia Razon
30.- Norma Elvira Rodriguez Arceo	62.- Marisol Galvan Gonzalez
31.- Edelmira Flores Tapia	63.- Alberto Ramos Casillas
32.- Jesus Perez Padilla	64.- Olivia Soltero Garcia



No.	Asunto	Autoridad que conoce del asunto	Avance del trámite	Observaciones
1	<u>REGULARIZACION DE PREDIOS URBANOS</u>	SINDICO	40%	Solicitar al departamento correspondiente (obras publicas), dé continuidad a la elaboracion de la ficha tecnica, para así poder continuar con el tramite de regularizacion

RELACION DE EXPEDIENTES EN TRAMITE			
No. de expediente	Solicitante	Documentos	Observaciones
Exp. COMUR: 01-CUAUTLA/2015	Victorina Mora Jimenez	Planos topograficos, Historial Catastral, Certificado de No Adeudo, Acuerdo de Compra-Venta, Carta Poder de la Sra. Victorina, copia de antecedente de Contrato de Compra-Venta, copia de Escritura numero 9025 (parte vendedora) y 2 discos con las fotografias en digital de los predios a regularizar.	El predio a regularizar fue vendido a dos personas, las dueñas actuales son: Sra. Rosario Lepe Sanchez y la Sra. Leticia Garcia Razon, quienes son las interesadas en la regularizacion de este predio.
Exp. COMUR: 02-CUAUTLA/2015	Gregoria Hernandez Reynaga	Planos topograficos del Estado Actual y el Estado Propuesto, Historial Catastral, Certificado de No Adeudo, Carta Poder de la Sra. Gregoria Hernandez Reynaga, y copia de antecedente de Contrato de Compra-Venta.	
Exp. COMUR: 03-CUAUTLA/2015	Rafaela Garcia Vargas	Planos topograficos, Historial Catastral, Certificado de No Adeudo, Certificado de No Adeudo de Agua Potable, copia de antecedente de Contrato de Compra-Venta, copia de Escritura numero 8740, copia de IFE de la Sra. Rafaela Garcia Vargas y copia de Acta de Defuncion del Sr. Elpidio Garcia Vargas.	Este predio fue del Sr. Elpidio Garcia Vargas, quien deja intestado dicho terreno y por consiguiente la unica dueña de este predio seria la Sra. Rafaela Garcia Vargas
Exp. COMUR: 04-CUAUTLA/2015	Armando Barajas Cardenas	Planos topograficos, Historial Catastral, Certificado de No Adeudo, copia de Contrato de Donacion, copia de Escritura numero 1091 y copia de IFE del Sr. Armando Barajas Cardenas .	Este predio fue donado por el Sr. Mateo Barajas Cardenas a su hermano Armando Barajas Cardenas
Exp. COMUR: 05-CUAUTLA/2015	Rosa Ruiz Mora	Avaluo, Historial Catastral, Certificado de No Adeudo, copia de Contrato de Compra-Venta, Carta Poder para la Sra. Miriam Noemi de la Cruz Ruiz, copia del Acta de Matrimonio, copia del Acta de Defuncion del Sr. Francisco Rodriguez Lamas y copia de identificacion de los hijos del antes mencionado.	Este predio fue del Sr. Francisco Rodriguez Lamas esposo de la Sra. Rosa Ruiz Mora.
Exp. COMUR: 06-CUAUTLA/2015	Oscar Olivo Guitron Gonzalez	Planos topograficos, Historial Catastral, Certificado de No Adeudo, copia de Escritura numero 209 y Carta Poder para la C. Isela Guitron Gonzalez.	El Sr. Severiano Guitron Garcia desea donar o heredar a su hijo Oscar Olivo Guitron Gonzalez el predio antes descrito.
Exp. COMUR: 07-CUAUTLA/2015	Jesus Soltero Sanchez	Certificado de No Adeudo, copia de antecedente contrato de Compra-Venta	
Exp. COMUR: 08-CUAUTLA/2015	Jose Alberto Padilla Rangel	Historial Catastral, Certificado de No Adeudo, Contrato de Donacion, copia de antecedente Escritura Numero 4354 y Contrato de Compra-Venta	El Sr. Jose Alberto Padilla Rangel desea donar o heredar a sus hijos el predio descrito con antelacion.
Exp. COMUR: 09-CUAUTLA/2015	Rosario Lepe Sanchez	Plano Topografico, Historial Catastral, Certificado de No Adeudo, copia de antecedente contrato de Compra-Venta y Acta de defuncion del Sr. Carlos Soltero Mora.	Este tramite se trata de un intestado.
Exp. COMUR: 10-CUAUTLA/2015	Francisca Ramos Casillas	Plano Topografico, Historial Catastral, Certificado de No Adeudo, copia de antecedente contrato de Compra-Venta y 1 Disco con fotografias digitalizadas.	
Exp. COMUR: 11-CUAUTLA/2015	Martin Mora	Plano Topografico, Historial Catastral, Certificado de No Adeudo, copia de antecedente contrato de Compra-Venta y Carta Poder para la Srita. Matilde Iveth Flores Mora.	
Exp. COMUR: 12-CUAUTLA/2015	Jose Guadalupe Jimenez Alvarez	Plano Topografico, Avaluo, Historial Catastral, Certificado de No Adeudo, copia de antecedente contrato de Compra-Venta, Titulo de Propiedad e IFE del Sr. Guadalupe Jimenez Alvarez	

No.	Ubicación física	Nombre de la disposición	Fecha de actualización	Dirección de internet
1	Sindicatura	Servicio de Alumbrado Publico Municipal	07-Feb-13	www.cuautlajalisco.com.mx
2	Sindicatura	Servicio Publico de Cementerios	07-Feb-13	www.cuautlajalisco.com.mx
3	Sindicatura	Comercios Fijos, Semifijos y Ambulantes	07-Feb-13	www.cuautlajalisco.com.mx
4	Sindicatura	Rastro Municipal	07-Feb-13	www.cuautlajalisco.com.mx
5	Sindicatura	Bebidas Alcoholicas	07-Feb-13	www.cuautlajalisco.com.mx
6	Sindicatura	Proteccion Civil Municipal	07-Feb-13	www.cuautlajalisco.com.mx
7	Sindicatura	Ecologia y Proteccion al Ambiente	07-Feb-13	www.cuautlajalisco.com.mx
8	Sindicatura	Turismo	07-Feb-13	www.cuautlajalisco.com.mx
9	Sindicatura	Ciudades Hermanas del municipio de Cuautla, Jalisco	21-Mar-14	www.cuautlajalisco.com.mx
10	Sindicatura	Reglamento de Seguridad Publica del Municipio de Cuautla, Jalisco	19-Ago-14	www.cuautlajalisco.com.mx
11	Sindicatura	Interior de Trabajo para el H. Ayuntamiento de Cuautla, Jalisco	07-Feb-13	www.cuautlajalisco.com.mx



DOCUMENTOS DIVERSOS

AL 30 DE SEPTIEMBRE DE 2015

No. (1)	Documentación o Expediente (2)	Observaciones (6)
1	JUNTA DE RECLUTAMIENTO	Informacion y documentacion para tramites.
2	CONCESIONES DE AGUA MUNICIPALES	De las localidades de: Chilacayote, Tototlan del Oro, Cañada Grande y Cabecera Mpal.
3	EXPEDIENTE CON INFORMACION RELACIONADA A LA PRESA LAS CODORNICES	Estudio de Impacto Ambiental
4	EXPEDIENTE CON INFORMACION DE LA AEROPISTA	Expediente tecnico con todo lo relacionado a la expropiacion de la Aeropista
5	1 EXPEDIENTE DE COMISION FEDERAL DE ELECTRICIDAD	Contratos del Municipio celebrados con Comision Federal de Electricidad
6	EXPEDIENTE DE LA ENTREGA-RECEPCION DE LA ADMON. 2012-2015	
7	CARPETA DE CONVENIOS CELEBRADOS DURANTE EL PERIODO DE LA ADMINISTRACION 2012-2015	
8	ARCHIVO DE LA ADMINISTRACION 2012-2015	
9	MANUAL DE ORGANIZACIÓN DE LA ADMON. 2012-2015	
10	REGLAMENTOS	



MUNICIPIO DE CUAUTLA, JALISCO

SELLOS OFICIALES

SINDICATURA

AL 30 DE SEPTIEMBRE DE 2015

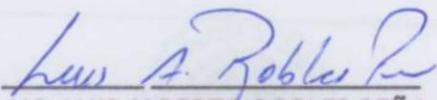
No. (1)	Dirección o Departamento (2)	Leyenda del sello (3)	Impresión del sello (4)
1	Sindicatura	Sindicatura Cautla, Jalisco	
2	Sindicatura	Junta Municipal de Reclutamiento, Cautla, Jal.	




DECLARATORIA DE RECEPCIÓN Y RESGUARDO

De conformidad con el artículo 25 de la Ley de Entrega-Recepción del Estado de Jalisco y sus Municipios, el servidor público saliente, hace entrega de los recursos, bienes y documentos, propiedad y en posesión del H. Ayuntamiento de Cuautla, Jalisco; manifiesta bajo protesta de decir verdad que los datos son verídicos y están sustentados con la documentación respectiva, al servidor público entrante que al verificar su contenido recibe y acepta el resguardo de los mismos.


Con el apercibimiento que en caso de constituirse una probable responsabilidad, se procederá conforme a lo dispuesto en el Título Tercero de la Ley de Entrega-Recepción del Estado de Jalisco y sus Municipios.



LIC. LUIS ALBERTO ROBLES PEÑA
Servidor Público saliente


ING. OSCAR OSVALDO GUIJARRO E.
Servidor Público entrante


C. SILVANA GUADALUPE RANGEL GARCIA
Representante del Órgano de Control Interno

Testigos


C. ALFONSO GOMEZ GARCIA


C. JUAN MANUEL ESTRELLA JIMENEZ